

Vejledning til Stednavne

Stednavne

Her kan du søge efter steder i hele landet. Skulle du ikke finde det du søger, er der mulighed for at du selv kan tilføje steder til databasen. Servicen er kombineret med et Google Maps kort, som viser det sted du søger efter hvis det findes på Google Maps.


Et eksempel kan være at du f. eks søger efter Søborg.

Du kan så vælge at skrive "Søborg" i søgefeltet, således:

og trykke på Enter tasten eller klikke på knappen "Søg".


Du får så præsenteret nedenstående billede hvor der er suppleret med et Google Maps kort og et Amts- /Sognekort. Google Maps kortet viser nu det sted du har søgt efter i søgefeltet (hvis det findes i Google Maps kortet), og Amtskortet viser det Amt, markeret med en rød streg, der er angivet i den første linie i resultatlisten til venstre, ligesom tilgrænsende amter/sogne vises. Såvel Google Maps kortet som Amtskortet kan zoomes.


Nedsans	Soga	Hoved	Amt	Vis kort
Søborg Kanal	Gilekke	Holbo	Frederiksborg	
Søborg Slotruin	Gilekke	Holbo	Frederiksborg	
Barnstrup	Søborg	Holbo	Frederiksborg	
Bregnerød	Søborg	Holbo	Frederiksborg	
Bøged	Søborg	Holbo	Frederiksborg	
Dnagstrup	Søborg	Holbo	Frederiksborg	
Dnagstrup Enghave	Søborg	Holbo	Frederiksborg	
Ferie	Søborg	Holbo	Frederiksborg	
Firtejl	Søborg	Holbo	Frederiksborg	
Frijsenving	Søborg	Holbo	Frederiksborg	
Fyrbakkente	Søborg	Holbo	Frederiksborg	
Halsbjerg	Søborg	Holbo	Frederiksborg	
Lundebakke	Søborg	Holbo	Frederiksborg	
Munkstrup	Søborg	Holbo	Frederiksborg	
Nakkehoved	Søborg	Holbo	Frederiksborg	
Pissegævek	Søborg	Holbo	Frederiksborg	
Rædkilde	Søborg	Holbo	Frederiksborg	
Søborg	Søborg	Holbo	Frederiksborg	
Søborg Hestehave	Søborg	Holbo	Frederiksborg	
Søborg Sø	Søborg	Holbo	Frederiksborg	
Tinkstrup Huse	Søborg	Holbo	Frederiksborg	
Toftegård	Søborg	Holbo	Frederiksborg	
Søborggård	Jerlunde	Lynge-Frederiksborg	Frederiksborg	
Søborgmønde	Vedsted	Hvalbo	Hjørring	
Søborggård	Byrum	Løse	Hjørring	
Søborg	Søborggård	Sokkelund	København	
Søborggård	Søborggård	Sokkelund	København	
Søborg	Søborgmagle	Sokkelund	København	
Søborgmagle	Søborgmagle	Sokkelund	København	
Søborg	Åstrup	Falkens Sønder	Maribo	
Søborg	Strib-Røjeløkov	Vends	Odense	
Søborghus	Eggeslevmagle	Vester Flakkebjerg	Sone	



Tilføj stednavn
Stednavn, og Amt skal udfyldes


Stednavn
Soga
Hoved
Amt


Fordelen ved at have de tilgrænsende amter/sogne med i Amts- / Sognekortet er, at det sogn man søger i, i sagens natur, ofte ligger i udkanten af amtet, og derfor kan det være meget anvendeligt at man umiddelbart kan se hvilke sogne og herreder der grænser umiddelbart op til. Ønsker man at se Amtet alene, uden tilgrænsende amter kan man klikke på pil til højre over kortet 

Bemærk også den blå knap "Find afstand" over Google Maps kortet.  Klikker du på den, får du et kort op hvor du kan måle gå-afstand og –tid mellem to steder, hvilket er meget praktisk når man skal sandsynliggøre om de steder man arbejder med er rigtige i forhold til om personer fra to steder har haft noget med hinanden at gøre.

Listen, i vores eksempel, viser alle de stednavne der indeholder teksten "Søborg". I dette tilfælde er der både et sogn der hedder Søborg, og en række steder som indeholder navnet, og det hele bliver vist. Visningen er sorteret efter Amt, Herred, Sogn, Stednavn. Du kan selv ændre sorteringen ved at klikke på overskrifterne over kolonnerne. Hvis du f. eks klikker på "Herred" over herredskolonnen, bliver listen sorteret efter Herred i stedet.

I selve listen er der mulighed for en mere detaljeret søgning.

Denne opnår du hvis du klikker i listen på symbolet  ud for det sted du ønsker at finde på kortet. Stedet vil så, hvis stedet findes i Google Maps kortet, blive vist på Google Maps, og der vil ligeledes blive vist Amtskortet for det amt som stedet ligger i. I vores eksempel vises Søborg ved København på Google Maps kortet fordi det er den første "Søborg" som Google Maps finder i kortet. Hvis den Søborg vi ønsker at finde er Søborg i Gilleleje sogn i Frederiksborg Amt, kan vi klikke her

Søborg Slotsruin Gilleleje Holbo Frederiksborg  på ikonet markeret med blå, og så viser Google Maps kortet Søborg Slotsruin i Frederiksborg.

Med disse muligheder giver Stednavne på genealogiskforum.dk mulighed for at arbejde mere intelligent med steder, sogn, herreder, amter og sammenhængen imellem dem.

Forneden til venstre er der mulighed for at tilføje stednavne til databasen. Der vil naturligt være stednavne der mangler i databasen, og her er altså muligheden for at du kan tilføje dine egne stednavne. Et stednavn kan være et navn på en by, en gård, et slot, en skov, eller hvad som helst der kan angive, at her er en lokation der har været, eller er, anvendt som en betegnelse for et sted. Det er en stor hjælp for alle der bruger denne database nu, og i fremtiden, at der tilføjes så mange stednavne som muligt. Så herfra skal lyde en stor opfordring til at benytte denne mulighed.

Det er tanken, at Stednavne, over tid, kommer til at spille en endnu mere central rolle på genealogiskforum.dk.

Prøv selv at arbejde med Stednavne, og rigtig God fornøjelse med alle arkivalier på genealogiskforum.dk